



	5 ans et +		Tout âge	
	Cumulatif jusqu'à la date sélectionnée	Journalier	Cumulatif jusqu'à la date sélectionnée	Journalier
Cas Vus	603086	23	696892	27
Cas Hospitalisés	347347	18	389987	21
Exéatés	342402	18	384512	21
Décès Institutionnels	4945	0	5475	0
Décès Communautaires	2910	0	3056	0
Décès Totaux	7855	0	8531	0
Létalité Hospitalière	1.4%	0.0%	1.4%	0.0%
Létalité Globale	1.3%	0.0%	1.2%	0.0%

Departement	5 ans et +							
	Cumulatif jusqu'à la date sélectionnée (Journalier)							
	Cas Vus	Cas Hospitalisés	Exéatés	Décès Institutionnels	Décès Communautaires	Décès Totaux	Létalité Hospitalière	Létalité Globale
Artibonite*	110480 (0)	42321 (0)	41616 (0)	705 (0)	590 (0)	1295 (0)	1.7%	1.2%
Centre	64321 (8)	32864 (3)	32444 (3)	420 (0)	313 (0)	733 (0)	1.3%	1.1%
Grande Anse	26286 (0)	18951 (0)	18521 (0)	430 (0)	546 (0)	976 (0)	2.3%	3.6%
Nippes*	8385 (0)	6085 (0)	5955 (0)	130 (0)	124 (0)	254 (0)	2.1%	3.0%
Nord	63778 (0)	57051 (0)	56097 (0)	954 (0)	104 (0)	1058 (0)	1.7%	1.7%
Nord Ouest	28187 (1)	18015 (1)	17750 (1)	265 (0)	124 (0)	389 (0)	1.5%	1.4%
Nord Est	29827 (0)	19186 (0)	18991 (0)	195 (0)	178 (0)	373 (0)	1.0%	1.2%
Ouest**	73086 (4)	48686 (4)	48007 (4)	679 (0)	255 (0)	934 (0)	1.4%	1.3%
Port-au-Prince***	156269 (2)	74438 (2)	73750 (2)	688 (0)	294 (0)	982 (0)	0.9%	0.6%
Sud	31467 (8)	20341 (8)	20063 (8)	278 (0)	67 (0)	345 (0)	1.4%	1.1%
Sud Est*	11000 (0)	9409 (0)	9208 (0)	201 (0)	315 (0)	516 (0)	2.1%	4.6%

Departement	Tout âge							
	Cumulatif jusqu'à la date sélectionnée (Journalier)							
	Cas Vus	Cas Hospitalisés	Exéatés	Décès Institutionnels	Décès Communautaires	Décès Totaux	Létalité Hospitalière	Létalité Globale
Artibonite*	130972 (0)	49367 (0)	48583 (0)	784 (0)	590 (0)	1374 (0)	1.6%	1.0%
Centre	75952 (9)	38780 (3)	38330 (3)	450 (0)	329 (0)	779 (0)	1.2%	1.0%
Grande Anse	28663 (0)	20437 (0)	19967 (0)	470 (0)	574 (0)	1044 (0)	2.3%	3.6%
Nippes*	8978 (0)	6534 (0)	6396 (0)	138 (0)	126 (0)	264 (0)	2.1%	2.9%
Nord	68806 (0)	61086 (0)	60100 (0)	986 (0)	107 (0)	1093 (0)	1.6%	1.6%
Nord Ouest	32082 (1)	20520 (1)	20197 (1)	323 (0)	135 (0)	458 (0)	1.6%	1.4%
Nord Est	34630 (0)	21677 (0)	21465 (0)	212 (0)	192 (0)	404 (0)	1.0%	1.2%
Ouest**	85564 (7)	57011 (7)	56217 (7)	794 (0)	291 (0)	1085 (0)	1.4%	1.3%
Port-au-Prince***	185300 (2)	82401 (2)	81596 (2)	805 (0)	318 (0)	1123 (0)	1.0%	0.6%
Sud	34025 (8)	21974 (8)	21676 (8)	298 (0)	73 (0)	371 (0)	1.4%	1.1%
Sud Est*	11920 (0)	10198 (0)	9983 (0)	215 (0)	321 (0)	536 (0)	2.1%	4.4%

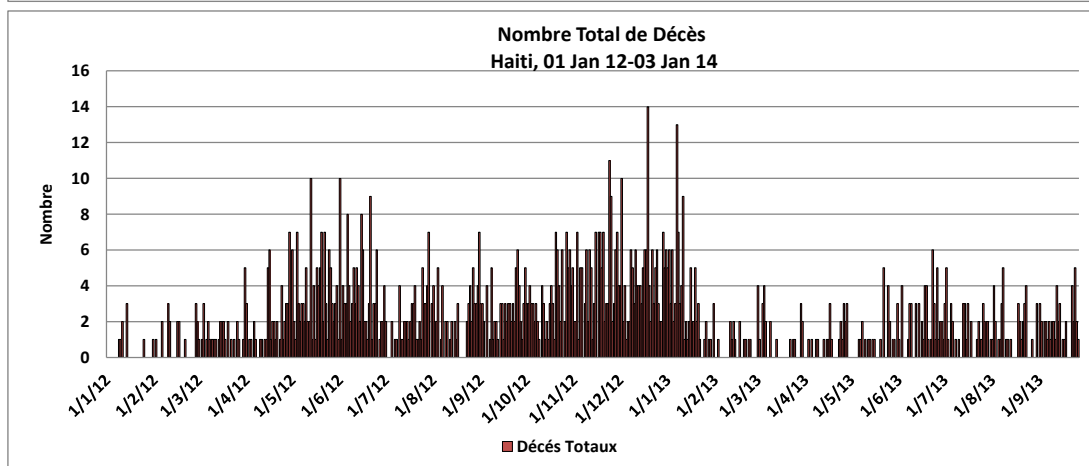
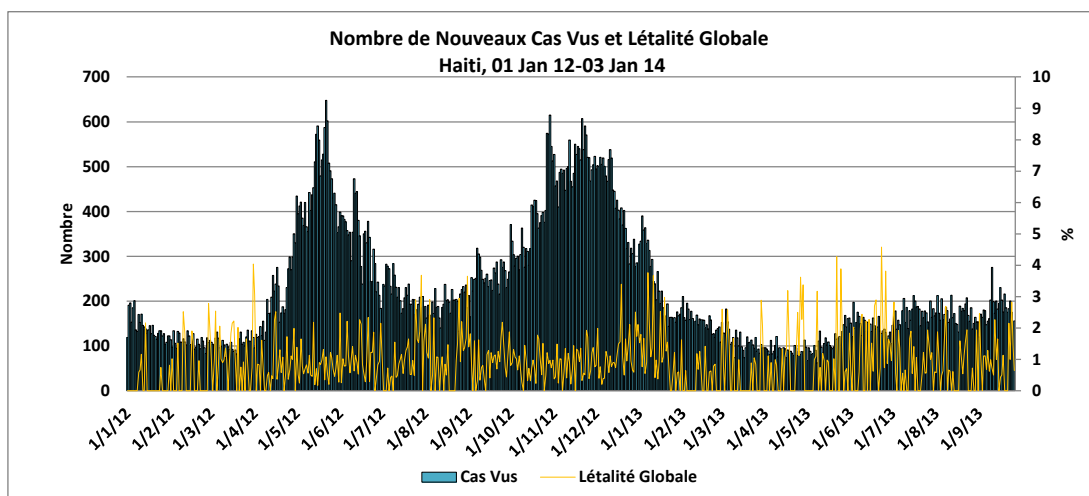
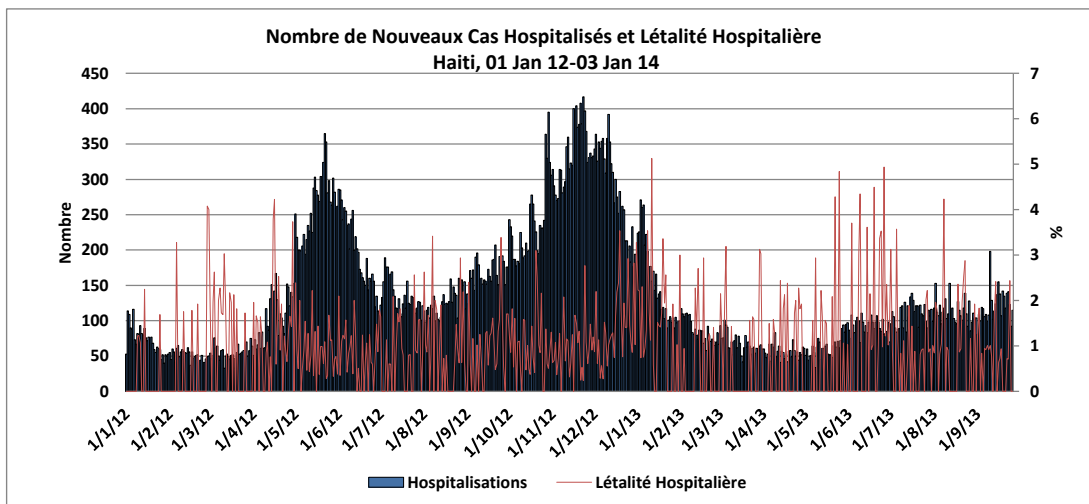
\*\* Sans Port-au-Prince

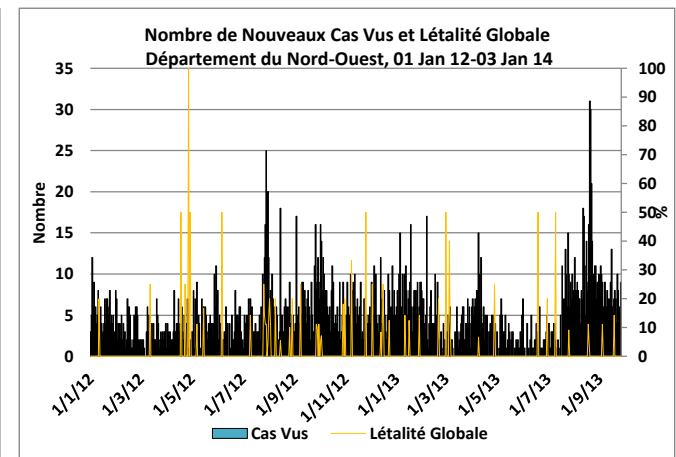
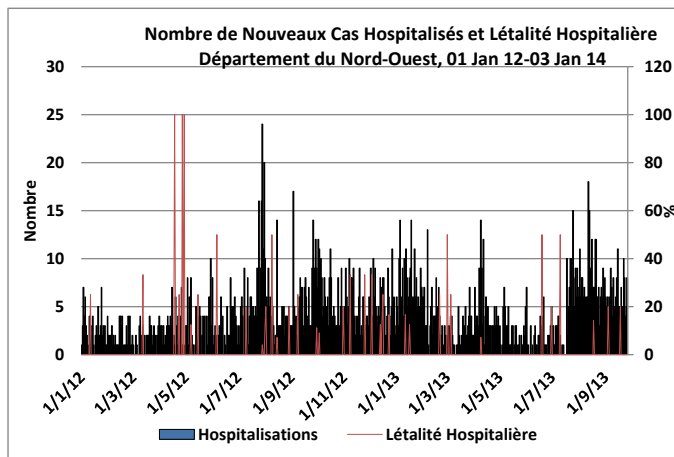
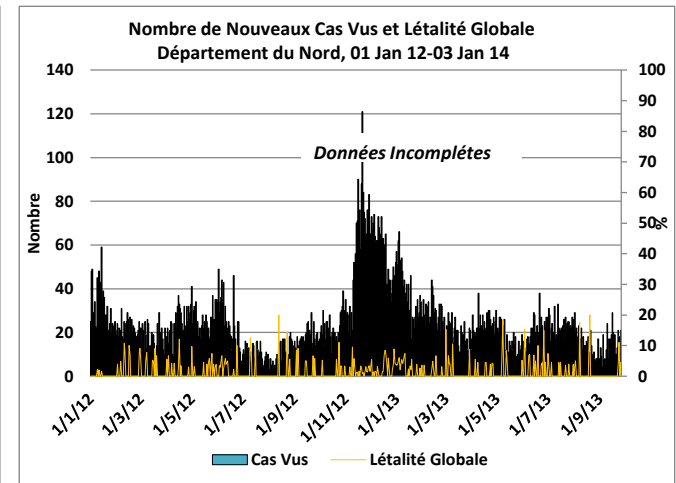
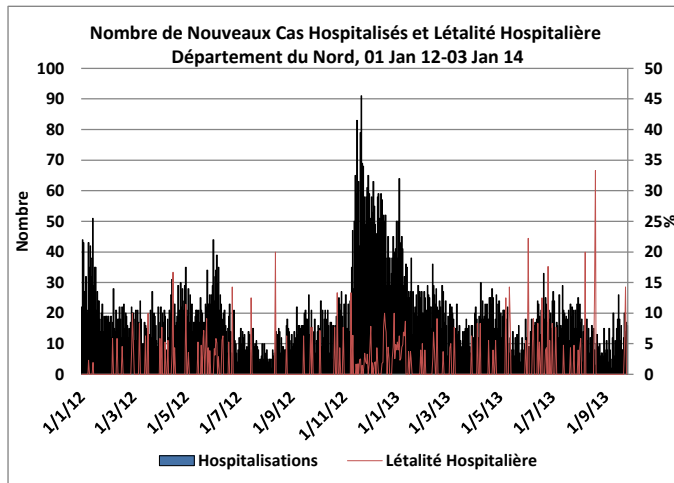
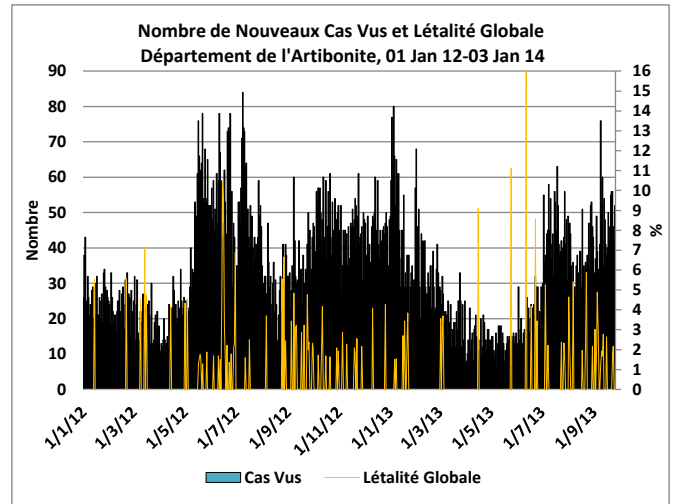
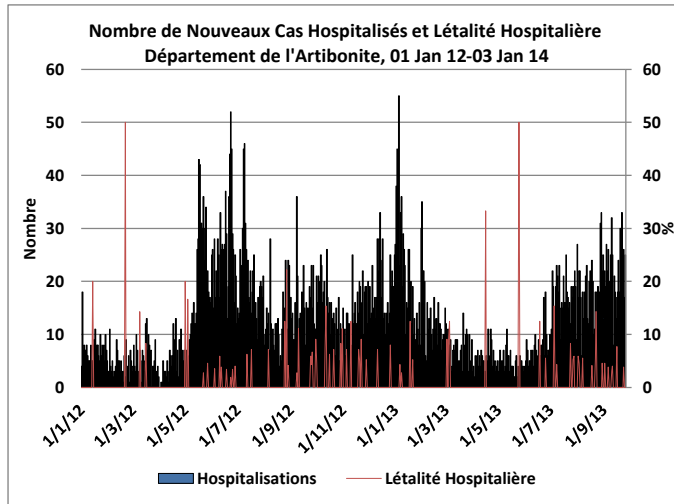
\* Non Rapportées

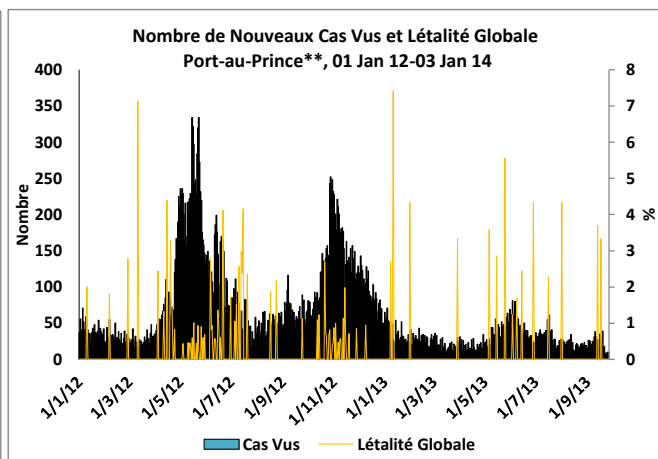
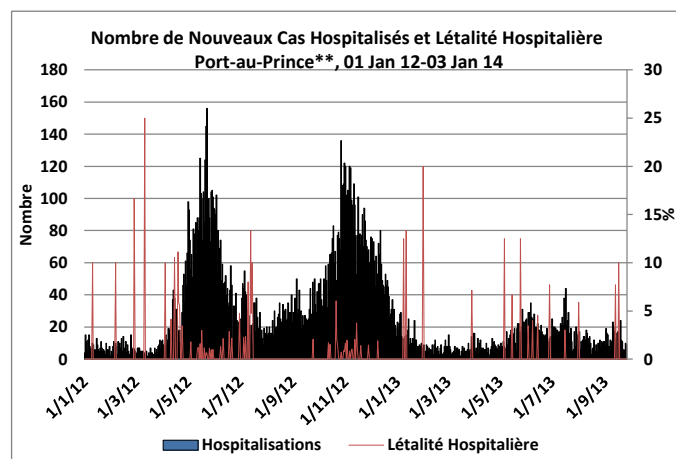
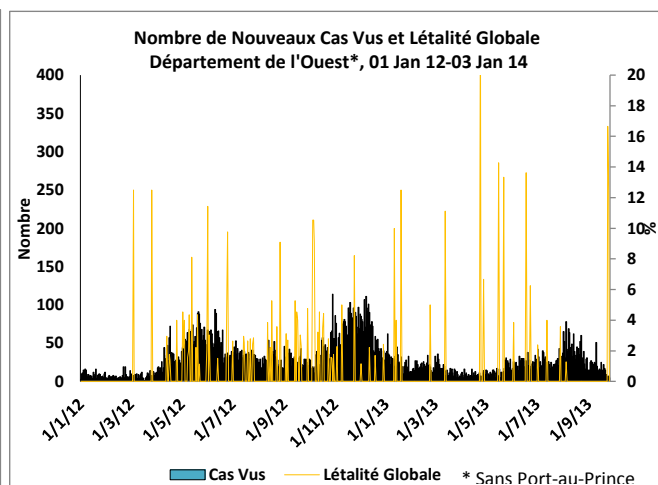
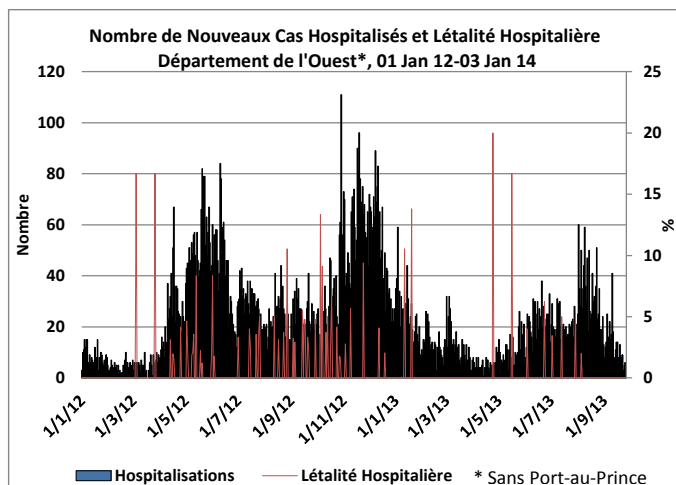
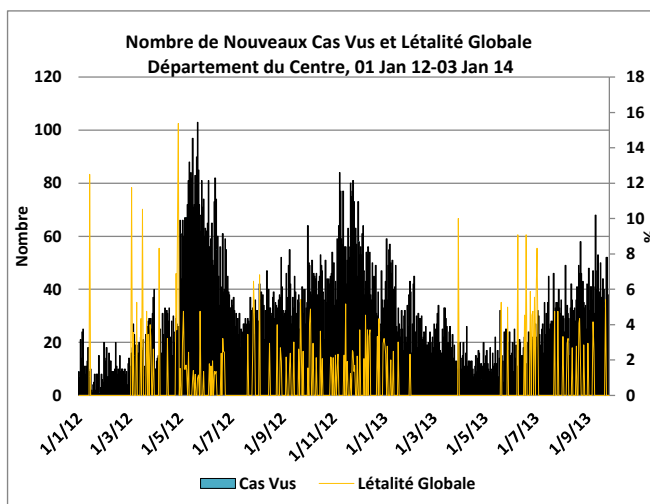
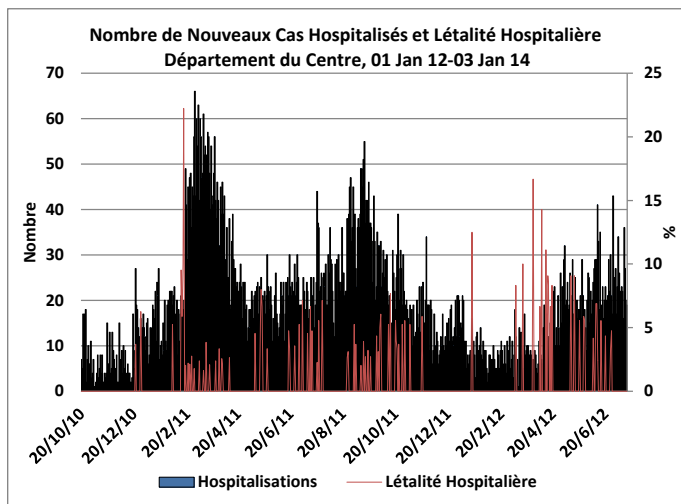
\*\*\* Port-au-Prince: Carrefour, Cité Soleil, Delmas, Kenscoff, Petion Ville, Port-au-Prince, et Tabarre

( ) : Nombre de Nouveaux Cas

" " Données Incomplètes ""







\*\* Port-au-Prince: Carrefour, Cité Soleil, Delmas, Kenscoff, Petion Ville, Port-au-Prince, et Tabarre

\*\* Port-au-Prince: Carrefour, Cité Soleil, Delmas, Kenscoff, Petion Ville, Port-au-Prince, et Tabarre

